

Herzlich willkommen im

Nordic Parc Fichtelgebirge Loipensystem

Alles zum Thema Langlaufen: einfache Wanderloipen, leichte Fitnessloipen und anspruchsvolle Sportloipen für Klassik- und Skating-Technik rund um den Kornberg.

Besondere Charakteristik des Loipengebietes rund um den Kornberg

- „Freie Richtungswahl“: Die Hauptloipen können in beide Richtungen begangen werden – VL und ZL sind in beide Richtungen begehbar – ggf. Laufrichtungshinweis beim Einstieg beachten!
- „Freie Technikwahl“: Die Hauptloipe Kornberggring und die VL Versuchshütte werden für klassische Technik präpariert. Alle weiteren Loipen sind für beide Techniken freigegeben.
- Unterscheidung:
 - Hauptloipen – Verbindungsloipen – Zustiegsloipen**
 - a) Hauptloipen sind i.d.R. Ringloipen: von leicht (Wanderloipen) bis schwer (wettkampftauglich)
 - b) Verbindungsloipen vernetzen die verschiedenen Hauptloipen untereinander und können durchgehend begangen werden
 - c) Zustiegsloipen führen vom Loipeneinstieg am Parkplatz (Parkplatz-Bezeichnung am Kornberg per Buchstaben A bis F plus Parkplatzname) zur jeweiligen Hauptloipe
- DSV-Klassifizierung:** leicht (blau), mittel (rot), schwer (schwarz)
- „Ringloipensystem“: Loipeneinstieg von jedem Punkt möglich, Rückkehr immer wieder zum Ausgangspunkt
- „Vernetzte Loipen“: Alle Loipen sind miteinander verbunden, so dass die Loipen beliebig kombiniert werden können.

Loipenübersicht DSV-Klassifizierung: leicht (blau), mittel (rot), schwer (schwarz)

a) Hauptloipen

(in der Regel Rundloipen)

Kornberggring

Stilart: Klassische Technik
Schwierigkeit: 4,0 km, 75 Höhenmeter
Laufrichtung: beide Richtungen

Kornberg Ost

Stilart: Klassische und Skating-Technik
Schwierigkeit: 4,2 km, 81 Höhenmeter
Laufrichtung: beide Richtungen

Schönwalder Loipe

Stilart: Klassische und Skating-Technik
Schwierigkeit: 7,7 km, 125 Höhenmeter
Laufrichtung: beide Richtungen

Sonnenloipe

Stilart: Klassische und Skating-Technik
Schwierigkeit: 2,3 km, 39 Höhenmeter
Laufrichtung: beide Richtungen

b) Verbindungsloipen

(Verknüpfen die Hauptloipen und lassen so Streckenkombinationen zu. Wenn nicht anders angegeben in beide Richtungen und mit beiden Techniken befahrbar.)

Versuchshütte 1,8 km

Verbindung zwischen Kornberggring und Kornberg Ost-Loipe (klassisch)

c) Zustiegsloipen/Parkplätze

(Parkplatzname und Ortsbezeichnung) Zustiegsloipen schaffen die Anbindung vom Parkplatz zu den Hauptloipen. Wenn nicht anders angegeben in beide Richtungen befahrbar.

Wüstenbrunn 2,3 km

(Wanderparkplatz Wüstenbrunn)



Kornberglift
Zwei Abfahrten mit je 700 m. Ein Übungshang mit 130 m. Flutlichtbetrieb Mo.-Sa. bis 22 Uhr

Betriebszeiten und Pistenbericht:
Tel. 09287-2225
www.kornberg.de
www.skilift-kornberg.de

Wichtige Telefonnummern:
Polizeilicher Notruf: 110
Bergwacht/Rettenngsdienst bei Unfällen: 112
Ärztlicher Bereitschaftsdienst: Tel. 01805-191212
Kornberg
Tel. 09287-2225

Loipenparkplätze rund um den Kornberg (Buchstabenbezeichnung):

- A:** Wanderparkplatz Wüstenbrunn (Rehau/Pilgramsreuth)
- B:** Wanderparkplatz Göringsreuth
- C:** Wanderparkplatz Buchbacher Straße Schönwald
- D:** Parkplatz am ehemaligen Schützenheim (Ortseingang Schönwald von Brunn kommend)
- E:** Wanderparkplatz an der Versuchshütte (Kornberg)
- F:** Liftparkplatz am Kornberglift

Einkehrmöglichkeiten:

Hütte Kornberglift-Talstation, Göringsreuth, Schönwald, Spielberg, Marktleuthen, Pilgramsreuth, Rehau, Selb, Großwendern

Busfahrpläne
erhalten Sie in allen Gemeindeverwaltungen und Touristinformationen oder unter:
www.ovf.de (Rubrik Fahrpläne Oberfranken)
www.vgf-web.de (Verkehrsgemeinschaft Fichtelgebirge)
www.egronet.de (Egronet Nahverkehrssystem)

Zentrale Internet-Links

www.nordic-parc.de (Loipenpläne online)
www.tz-fichtelgebirge.de (Offizielle Tourist-Seite, Übernachtungsmöglichkeiten)
www.bayernwetter.de (Webcam und aktuelles Wetter vom Gipfel)
www.kornberg.de (Lifte am Kornberg)
www.skilift-kornberg.de (im Aufbau)

Zentrale Schneefeld
Tel. 09287-2225
www.nordic-parc.de
www.kornberg.de



weißen Bereich, in dem Angaben zu Zwischenzielen enthalten sind.

Dabei ist die obere Zielangabe die nähere, die untere die weitere Zielangabe. Die Schilder sind an die Markierungsvorgaben des DSV angelehnt.

Die Loipen werden durch Markierungsschilder gekennzeichnet. Der Schwierigkeitsgrad ist die Schilderfarbe.

sehen. Im Pfeilfuß ist die erlaubte Stilart (klassisch od. Skating) dargestellt. In der Pfeilspitze steht die Gesamtlänge der Loipe.

Die Schilder enthalten folgende Informationen: Über dem Pfeil sind die Restkilometer der Loipe zu

Unter dem Pfeil befindet sich der Loipenname. Manche Schilder haben noch einen

ausführliche Loipenbeschreibung mit Streckencharakteristik, Leistungsempfehlungen und Tourentipps unter www.nordic-parc.de

FIS-VERHALTENSREGELN FÜR SKILANGLÄUFER

- RÜCKSICHTNAHME AUF DIE ANDEREN**
Jeder Langläufer muss sich so verhalten, dass er keinen anderen gefährdet oder schädigt.
- SIGNALISATION, LAUFRICHTUNG UND LAUFTECHNIK**
Markierungen und Signale (Hinweisschilder) sind zu beachten. In den Loipen ist in der angegebenen Richtung und Lauftechnik zu laufen.
- WAHL DER SPUR**
Auf Doppel- und Mehrfachspuren muss in der rechten Spur gelaufen werden. Langläufer in Gruppen müssen in der rechten Spur hintereinander laufen. In freier Technik ist rechts zu laufen.
- ÜBERHOLEN**
Überholt werden darf rechts oder links. Der vordere Läufer braucht nicht auszuweichen. Er sollte aber ausweichen, wenn er es gefahrlos kann.
- GEGENVERKEHR**
Bei Begegnung hat jeder nach rechts auszuweichen. Der abfahrende Läufer hat Vorrang.
- STOCKFÜHRUNG**
Beim Überholen, Überholtwerden und bei Begegnungen sind die Stöcke eng am Körper zu führen.
- ANPASSUNG DER GESCHWINDIGKEIT AN DIE VERHÄLTNISSE**
Jeder Langläufer muss, vor allem auf Gefällstrecken, Geschwindigkeit und Verhalten seinem Können, den Gelände- verhältnissen, der Verkehrsdichte und der Sichtweite anpassen. Er muss einen genügen Sicherheitsabstand zum vorderen Läufer einhalten. Notfalls muss er sich fallen lassen, um einen Zusammenstoß zu verhindern.
- FREIHALTEN DER LOIPEN**
Wer stehen bleibt, tritt aus der Loipe. Ein gestürzter Langläufer hat die Loipe möglichst rasch freizumachen.
- HILFELEISTUNG**
Bei Unfällen ist jeder zur Hilfeleistung verpflichtet.
- AUSWEISPFLICHT**
Jeder, ob Zeuge oder Beteiligter, ob verantwortlich oder nicht, muss im Falle eines Unfalls seine Personalien angeben.

Orte mit Wintersportangeboten rund um den Kornberg:


Schönwald Touristinformation Tel. 09287-959420 www.stadt-schoenwald.de	Rehau Infozentrum Tel. 09283-4609 www.stadt-rehau.de
Selb Tourist-Information Tel. 09287-883118 www.selb.de	Marktleuthen Fremdenverkehrsamt Tel. 09285-96912 www.marktleuthen.de

Achtung! Loipenbegehverbot!
Fußgänger bitte nicht in den Loipen (auch nicht den gewalzten) laufen, es existieren eigens geräumte Winterwanderwege. Hunde dürfen in den Loipen nicht mitgeführt werden. Separate Winterwanderwegkarte bei allen Gemeindeverwaltungen und Touristinformationen erhältlich oder unter www.nordic-parc.de.

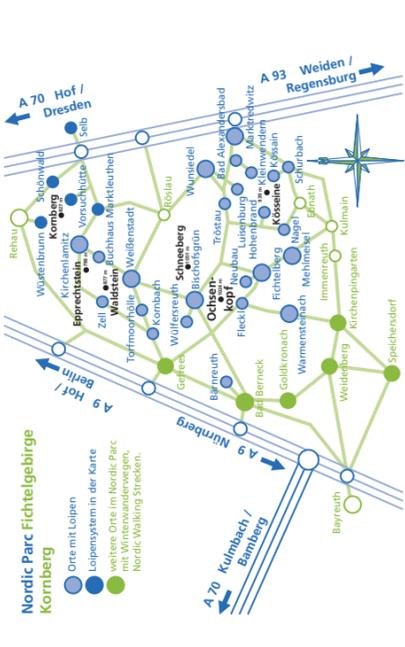
Lauftechnik/-richtung
Bitte die Schilder vor Ort hinsichtlich der Lauftechnik und Laufrichtung beachten. Sie gefährden sonst sich, andere und zerstören die kostenintensive Loipenpräparation!

Loipenspurung
Je nach Schneehöhe und aktueller Wetterlage kann es vorkommen, dass nicht alle Loipen gleichzeitig am frühen Vormittag gespurt sind. Alle Verantwortlichen sind bemüht, möglichst rasch eine optimale Loipenpräparation zu erreichen. In der Hauptsaison (Weihnachten bis Fasching) sind in der Regel alle Haupt-, Verbindungs- und Zustiegsloipen regelmäßig gespurt. Davor und danach kann es durch Holztransporte zu Einschränkungen beim Loipenangebot kommen. Abweichungen sind witterungsbedingt ebenfalls möglich. Bitte die aktuellen Hinweise des Schneetelefon 09287-2225 oder auf der Internetseite www.nordic-parc.de beachten.

Die ehrenamtlichen Spurgerätefahrer sowie die Bayerischen Staatsforsten bitten um Ihr Verständnis und sind für konstruktive Anregungen dankbar!



Nordic Parc Fichtelgebirge
Loipensystem
Kornberg Classic & Skate



Diese Karte ist nach bestem Wissen erstellt. Für den Inhalt wird keine Gewähr übernommen. Für Änderungswünsche und Korrekturen ist der Herausgeber dankbar.

1. Auflage 2012, 20.000 Stück
Impressum: Landkreis Wunsiedel i.F., Jean-Paul-Str. 9, 95632 Wunsiedel
Fotos: Skilift Kornberg, Skigilde Selb
Grafik: www.werbegrafik-baer.de · Druck: www.beerdruck.de

Urheberschutz: Vervielfältigung und Weiterverbreitung der Karte und ihrer Inhalte ist möglich, jedoch nur nach Absprache mit dem Herausgeber.

Gefördert durch das Bayerische Staatsministerium für Ernährung, Landwirtschaft und Forsten und den Europäischen Landwirtschaftsfonds für die Entwicklung des ländlichen Raumes (ELER) sowie mit Mitteln der Oberfrankenstiftung

LAG Landkreis Hof e.V.
LAG Landkreis Bamberg e.V.
LAG Landkreis Regensburg e.V.
LAG Landkreis Weiden e.V.
LAG Landkreis Kronach e.V.
LAG Landkreis Hof e.V.
LAG Landkreis Bayreuth e.V.
LAG Landkreis Tirschenreuth e.V.
LAG Landkreis Oberfranken e.V.

Nordic Parc Fichtelgebirge

Loipensystem Kornberg

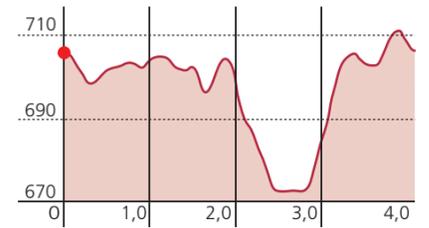
Hinweis:
Karte zeigt ungefähren Loipenverlauf und dient der Groborientierung.
Streckenausschilderung vor Ort beachten.
Nicht zur maßstabsgetreuen Entfernungsmessung geeignet (topographische Karte verwenden)

Legende			
	Bundesstraße		Hauptloipen
	Staats- und Kreisstraßen		Loipe leicht
	Loipenparkplatz		Loipe schwer
	Bergwacht		Verbindungsloipen VL
	Wirtshaus		Zustiegsloipen ZL
	Schutzhütte		Zustiegssteig ungespurte
	Bushaltestelle		Nachtloipe
	Skischule		Laufrichtung
			Loipenstart i. Höhenprofil
			Schlepplift
			Skipiste



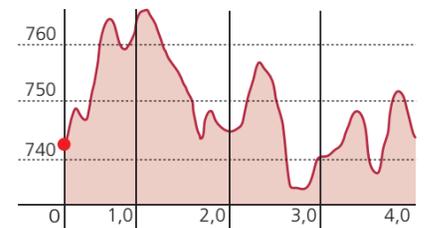
Loipe Kornberg Ost, Start: Liftparkplatz

Länge: 4,2 km; Höhendifferenz: 81 m



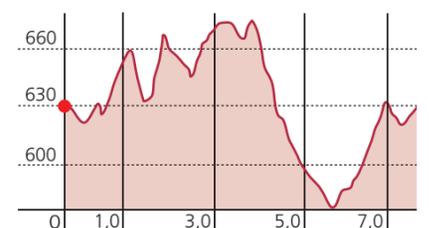
Loipe Kornberggring, Start: PP Versuchshütte

Länge: 4,0 km; Höhendifferenz: 75 m



Schönwalder Loipe, Start: ehem. Schützenheim

Länge: 7,7 km; Höhendifferenz: 125 m



Sonnenloipe

Länge: 2,3 km; Höhendifferenz: 39 m

